



ООО «ЦЕНТР СУДЕБНОЙ ЭКСПЕРТИЗЫ»
454014, г. Челябинск, ул. Ворошилова, д. 35, оф. 3-1
8 (800) 550-10-92 | www.cse7.ru | e-mail: expertall@mail.ru
ОГРН 1117447014354 ИНН 7447197991 КПП 745101001
р/с 40702810938130000049 в Филиале «Екатеринбургский» АО
«АЛЬФАБАНК» г. Екатеринбург, БИК 046577964, к/с 30101810100000000964



Утверждаю, директор

Шуховцев К.В.
19.03.2024 г.

Выписка из отчета № 1903241963

об оценке рыночной стоимости

Объект оценки: земельный участок, расположенный по адресу:
Вологодская обл, р-н Череповецкий, с/с Ильинский. Общая площадь: 40 100,0 кв.м,
Дата оценки: 19.03.2024 г.

Общая информация

Заказчик	♦ Мякишкова Юлия Николаевна член Ассоциация арбитражных управляющих "Меркурий" (ИНН: 425200647158, рег. номер 22153)
Особенности проведения осмотра	♦ Осмотр не производился. Земельный участок принят в расчёт как свободный от построек.
Исполнитель	♦ ООО «Центр Судебной Экспертизы» <ul style="list-style-type: none">• ОГРН 1117447014354, ИНН 7447197991• Адрес регистрации: 454048, г. Челябинск, ул. Яблочкина, д. 3, пом. 1, каб. 2• Адрес для корреспонденции: 454014, г. Челябинск, ул. Ворошилова, д. 35, оф. 3-1• Полис страхования ответственности юридического лица при осуществлении оценочной деятельности №231900-035-000020 сроком действия с 29.09.2023 по 28.09.2024 г., ПАО "САК "ЭНЕРГОГАРАНТ" на сумму 50 000 000 рублей.• ООО «Центр Судебной Экспертизы» подтверждает полное соблюдение принципов независимости, установленных ст. 16 Федерального закона от 29.07.1998 N 135-ФЗ «Об оценочной деятельности в Российской Федерации» (в действующей редакции).• ООО «Центр Судебной Экспертизы» подтверждает, что не имеет имущественного интереса в объекте оценки и (или) не является аффилированным лицом заказчика.• Размер денежного вознаграждения за проведение оценки объекта оценки не зависит от итоговой величины стоимости объекта оценки, указанной в настоящей выписке из отчета об оценке.
Оценщик	♦ Шуховцев Кирилл Вячеславович <ul style="list-style-type: none">• Саморегулируемая организация Ассоциация "Межрегиональный союз оценщиков" 344022, г. Ростов-на-Дону, ул. Максима Горького, д.245/26 этаж 6 офис 606, тел: +7 (863) 299-42-29. Свидетельство о членстве №1538 от 20.12.2022 г.• Высшее техническое образование, окончил Челябинскую государственную агроинженерную академию, квалификация – инженер.• Высшее юридическое, окончил Южно-Уральский государственный университет, квалификация – бакалавр.• Диплом о профессиональной переподготовке 743100168174 от



	<p>30.04.2020 г., выдан ФГБОУ ВО "Челябинский государственный университет" 08.10.2020 г.</p> <ul style="list-style-type: none">• Стаж работы в оценочной деятельности 7 лет.• Квалификационный аттестат в области оценочной деятельности по направлению «Оценка движимого имущества» № 034549-2 сроком действия с 11.11.2022 по 11.11.2025 г.• Квалификационный аттестат в области оценочной деятельности по направлению «Оценка недвижимости» № 034548-1 сроком действия с 11.11.2022 по 11.11.2025 г.• Диплом о профессиональной переподготовке по направлению «Судебная оценочная экспертиза», выдан ЧОУ ДПО "Открытая академия профессионального образования", 2023 год, эксперт-оценщик.• Сертификат соответствия судебного эксперта » НИИ СЭИС № РОСС RU.32147.04БРЕ0.01.21969 по направлению «Судебная оценочная экспертиза».• Настоящим оценщик Шуховцев Кирилл Вячеславович подтверждает полное соблюдение принципов независимости, установленных ст. 16 Федерального закона от 29.07.1998 N 135-ФЗ «Об оценочной деятельности в Российской Федерации», при осуществлении оценочной деятельности и составлении настоящей выписки.• Оценщик Шуховцев Кирилл Вячеславович не является учредителем, собственником, акционером, должностным лицом или работником юридического лица - заказчика, лицом, имеющим имущественный интерес в объекте исследования. Оценщик не состоит с указанными лицами в близком родстве или свойстве.• Оценщик Шуховцев Кирилл Вячеславович не имеет в отношении объекта исследования вещных или обязательственных прав вне договора и не является участником (членом) или кредитором юридического лица – заказчика, равно как и заказчик не является кредитором или страховщиком оценщика.• Размер оплаты оценщику за проведение оценки объекта оценки не зависит от итоговой величины стоимости объекта оценки, указанной в настоящей выписке из отчета об оценке.
--	-----------------------------------------------------------------------------------------------------------------------------------------------------------------------------------------------------------------------------------------------------------------------------------------------------------------------------------------------------------------------------------------------------------------------------------------------------------------------------------------------------------------------------------------------------------------------------------------------------------------------------------------------------------------------------------------------------------------------------------------------------------------------------------------------------------------------------------------------------------------------------------------------------------------------------------------------------------------------------------------------------------------------------------------------------------------------------------------------------------------------------------------------------------------------------------------------------------------------------------------------------------------------------------------------------------------------------------------------------------------------------------------------------------------------------------------------------------------------------------------------------------------------------------------------------------------------------------------------------------------------------------------------------------------------------------------------------------------------------------------------------------------------------------------------------------------------------------------------------------------------------------------------------------------------------------------------------------------------------------------------


Основные факты и выводы

Объект оценки	◆	Наименование параметра	Значение параметра
		Земельный участок	
		адрес	Вологодская обл, р-н Череповецкий, с/с Ильинский
		общая площадь	40 100,0 кв.м
		категория земель	земли сельскохозяйственного назначения
		разрешенное использование	для сельскохозяйственных целей
		кадастровый номер	35:22:0000000:1179
		обременения/ограничения	данные отсутствуют
		вид права	собственность
Дата оценки	◆ 19.03.2024 г.		
Результаты оценки, полученные при использовании:	◆ – доходного подхода: не применялся – сравнительного подхода: 818 000,00 руб. – затратного подхода: не применялся		
Согласование результатов	◆ Не требуется в связи с использованием только одного подхода к оценке		



Таким образом, рыночная стоимость объекта оценки на 19.03.2024 г. составляет:

818 000,00 (Восемьсот восемнадцать тысяч) рублей.

Оценщик:  Шуховцев Кирилл Вячеславович





Приложение. Расчетная таблица.

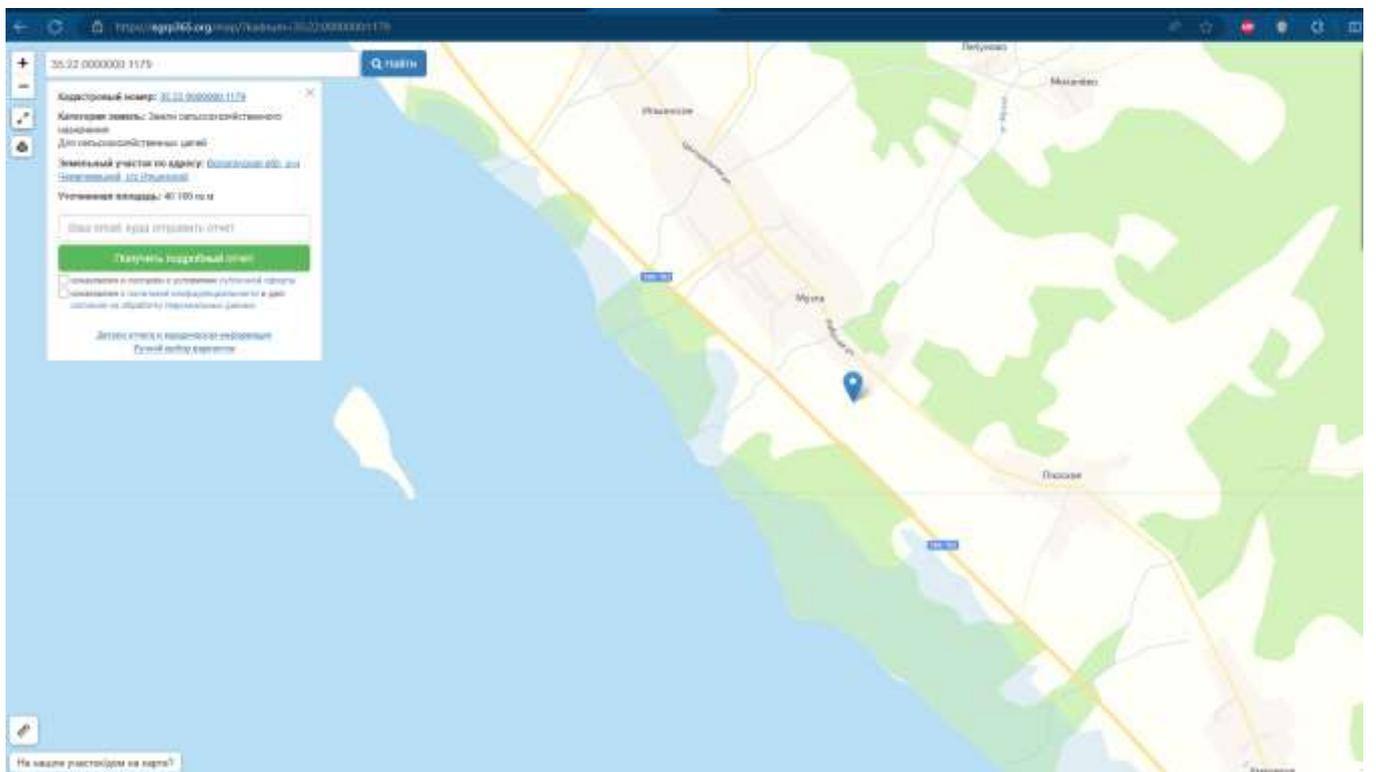
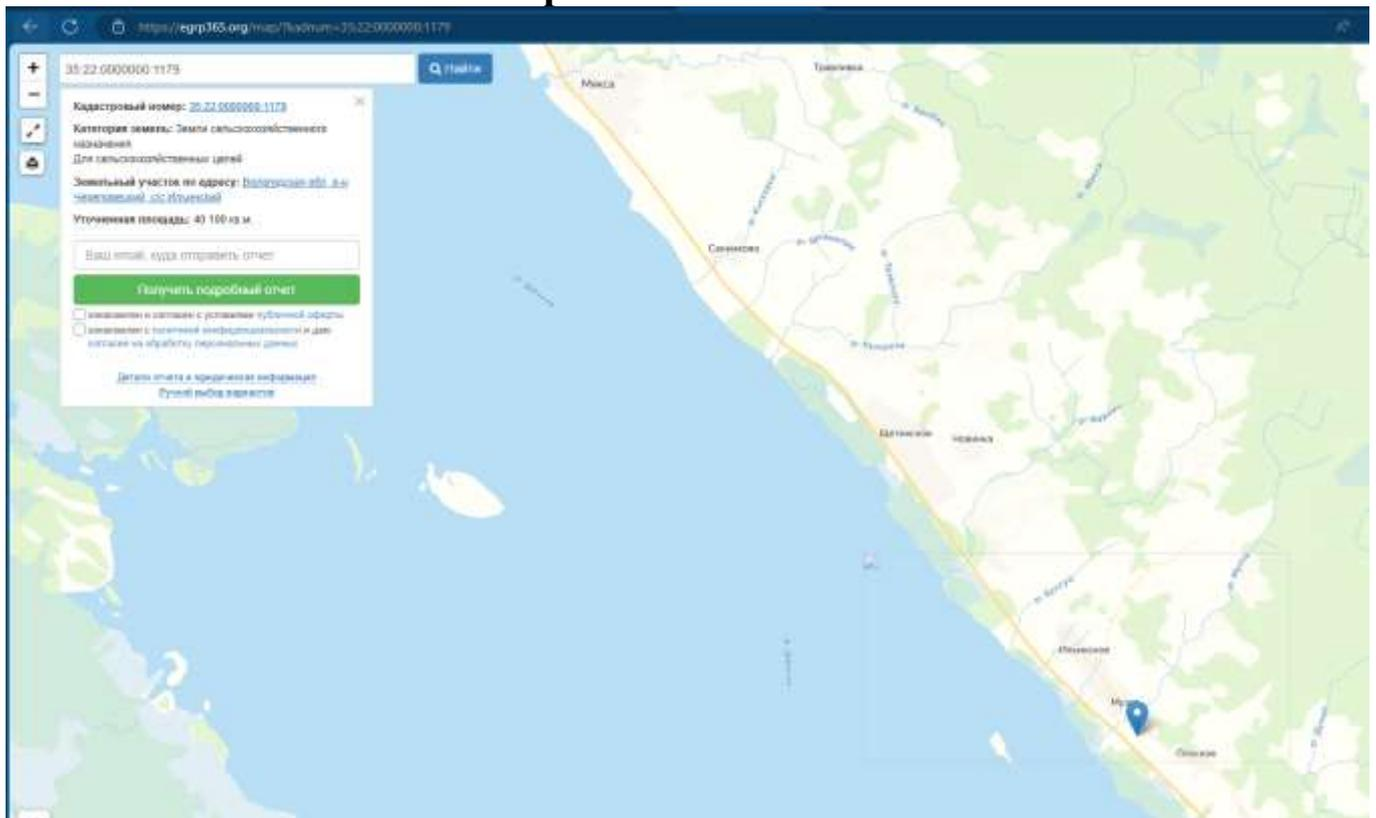
Элементы сравнения	Аналог 1	Аналог 2	Аналог 3
Источник информации	https://www.avito.ru/poshehone/zemelnye_uchastki/uchastok_4_ga_snt_dnp_1073274130	https://www.avito.ru/rybinsk/zemelnye_uchastki/uchastok_100_sot_snt_dnp_3040043557	https://www.avito.ru/poshehone/zemelnye_uchastki/uchastok_100_sot_snt_dnp_2477429066
Продавец	89019396605	89856721019	89927059269
Местоположение	Ярославская обл., Пошехонский р-н, с. Гаютино	Ярославская обл., Рыбинский р-н, Огарковское сельское поселение, д. Досугово	Ярославская обл., Пошехонский р-н, Ермаковское сельское поселение, д. Пенье
Стоимость предложения, руб.	800 000,00	250 000,00	250 000,00
Размер участка, м ²	40000,0	10000,0	10000,0
Дата продажи (предложения к продаже)	4 марта 2024 г.	13 марта 2024 г.	8 марта 2024 г.
Передаваемые имущественные права	Собственность	Собственность	Собственность
Возможность проведения коммуникаций	Присутствует	Присутствует	Присутствует
Расположение (Наличие расположенных рядом объектов, снижающих/повышающих привлекательность объекта)	Рыбинского водохранилище	Рыбинского водохранилище	Рыбинского водохранилище

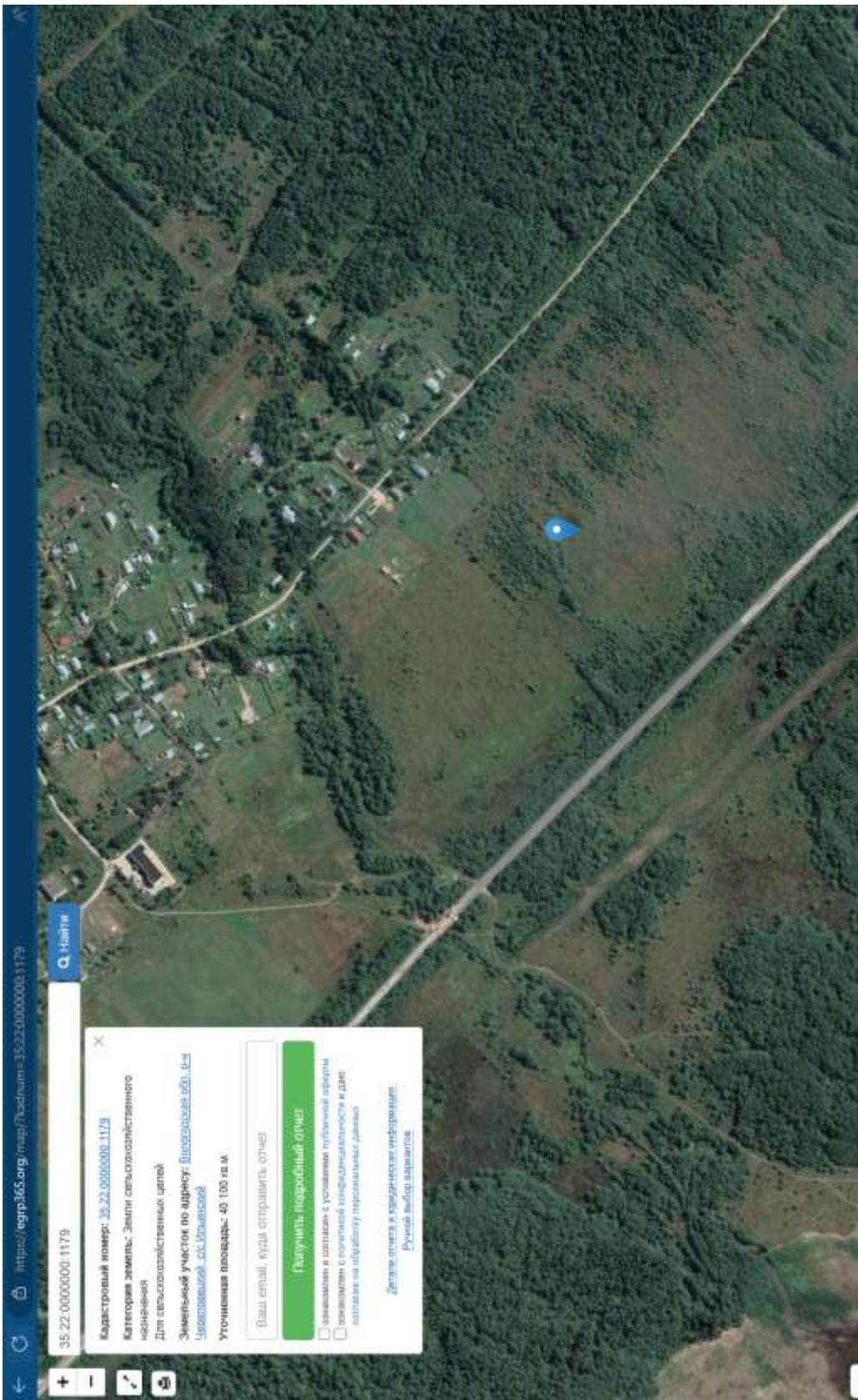
Элемент сравнения	Ед. изм.	Оцениваемый участок	Аналог 1	Аналог 2	Аналог 3
Цена продажи	руб.		800 000,00	250 000,00	250 000,00
Размер участка	м ²	40 100,0	40 000,0	10 000,0	10 000,0
Торг	%		-12,6	-12,6	-12,6
Стоимость			699 200,00	218 500,00	218 500,00
Стоимость за м ²			17,48	21,85	21,85
Совершенная сделка или предложение			Предложение	Предложение	Предложение
Корректировка	%		0,0	0,0	0,0
Условия рынка (время предложения)		19 марта 2024 г.	4 марта 2024 г.	13 марта 2024 г.	8 марта 2024 г.



Корректировка	%		0,0	0,0	0,0
Передаваемые имущественные права		Собственность	Собственность	Собственность	Собственность
Корректировка	%		0,0	0,0	0,0
Местоположение		Вологодская обл, р-н Череповецкий, с/с Ильинский	Ярославская обл., Пошехонский р-н, с. Гаютино	Ярославская обл., Рыбинский р-н, Огарковское сельское поселение, д. Досугово	Ярославская обл., Пошехонский р-н, Ермаковское сельское поселение, д. Пенье
Корректировка	%		0,0	0,0	0,0
Площадь участка	м ²	40 100,00	40 000,0	10 000,0	10 000,0
Корректировка	%		0,0	0,0	0,0
Назначение участка		Земли сельскохозяйственного назначения, для сельскохозяйственных целей	Земли сельскохозяйственного назначения	Земли сельскохозяйственного назначения	Земли сельскохозяйственного назначения
Корректировка	%		0,0	0,0	0,0
Возможность проведения коммуникаций		Присутствует	Присутствует	Присутствует	Присутствует
Корректировка	%		0,0	0,0	0,0
Расположение (Наличие расположенных рядом объектов, снижающих/повышающих привлекательность объекта)		Рыбинского водохранилище	Рыбинского водохранилище	Рыбинского водохранилище	Рыбинского водохранилище
Корректировка			0,0	0,0	0,0
Итоговое корректирующее значение	%		0,0	0,0	0,0
Скорректированная стоимость	руб./м ²		17,48	21,85	21,85
Стоимость объекта	руб./м ²	20,39			
Стоимость объекта (округлено)	руб.	818 000,00			

Приложение





Сведения об объекте



Земельный участок

Дата обновления информации: 20.02.2023

ДЕЙСТВИЯ ...

Общая информация

Вид объекта недвижимости	Земельный участок
Статус объекта	Актуально
Кадастровый номер	35:22:0000000:1179
Дата присвоения кадастрового номера	02.04.2012

Характеристики объекта

Адрес (местоположение)	Вологодская обл, р-н Череповецкий, с/с Ильинский
Площадь, кв.м	40100
Категория земель	Земли сельскохозяйственного назначения
Вид разрешенного использования	Для сельскохозяйственных целей

Сведения о кадастровой стоимости

Кадастровая стоимость (руб)	30075.00
Дата определения	01.01.2022
Дата внесения	20.02.2023

Сведения о правах и ограничениях (обременениях)

Вид, номер и дата государственной регистрации права	Собственность № 35-35-12/058/2012-417 от 25.07.2012
-----------------------------------------------------	--------------------------------------------------------

Avito Все категории Поиск по объявлениям Найти Чреповец, район

Главная > Земельные участки > Купить > Сельхозназначения (СНТ, ДНП)

Участок 4 га (СНТ, ДНП)

Добавить в избранное Сравнить Добавить заметку



800 000 Р
2 000 Р за сотку
или предложите свою цену

8 901 939-66-05

Написать сообщение
Отвечает за несколько часов

Спросите у продавца

Здравствуйте!

Ещё продаёте? Тоже уместен? Когда можно посмотреть?

Аптика
Частное лицо
На Avito с сентября 2016
Звонок: -6,96 тонн CO₂

13 объявлений пользователя
Подписаться на продавца

Об участке

Площадь: 400 сот. Расстояние до центра города: 41 км

Расположение

Ярославская обл., Пошехонский р-н, с. Гаютино [Показать карту](#)

Описание

Срочной не дорого! Продам участок под сельхозугодия 4га, до города 50 км., не далеко от рыбинского водохранилища, с. Гаютино, рядом газ, вода. Все вопросы по телефону

№ 1073274130 · 4 марта в 00:36 · 603 просмотра (+0 сегодня) [Пожаловаться](#)

Похожие объявления

Строительство домов и коттеджей



Все категории

Поиск по объявлению

Найти

Череповец, район

Главная > Земельные участки > Купить > Сельхозназначения (СНТ, ДНП)

Участок 100 сот. (СНТ, ДНП)

Добавить в избранное Сравнить Добавить заметку



250 000 Р

2 500 Р за сотку
или предложите свою цену

8 985 672-10-19

Написать сообщение

Спросите у продавца

Здравствуйте!

Ещё продаёте? Торг уместен?

Когда можно посмотреть?

Светлана

Частное лицо
На Avito с декабря 2021

Звонок: -52 кг CO₂



2 объявления пользователя

Подписаться на продавца

Об участке

Площадь: 100 сот.

Расстояние до центра города: 22 км

Расположение

Ярославская обл., Рыбинский р-н, Огарковское сельское поселение

Скрыть карту



Описание

Земельный участок в районе деревни Досугово. Участок находится у дороги, где проходит ЛЭП.

№ 3040043557 · 13 марта в 12:39 · 305 просмотров (+0 сегодня)

Пожаловаться

Avito Все категории Поиск по объявлениям Найти Череповец, район

Главная > Земельные участки > Купить > Сельскохозяйственные (СНТ, ДНП)

Участок 100 сот. (СНТ, ДНП)

Добавить в избранное Сравнить Добавить заметку



250 000 Р
2 500 Р за сотку
или предложите свою цену

8 992 705-92-69

Написать сообщение

Спросите у продавца

Здравствуйте!

Еще продаете? Торгу участком? Когда можно посмотреть?

Александр Батурин
Частное лицо
На Авито с декабря 2020
Документы проверены
Экоклад: -52.2 тонн CO2

6 объявлений пользователя

Подписаться на продавца

Об участке

Площадь: 100 сот. Расстояние до центра города: 15 км

Расположение

Ярославская обл., Пошехонский р-н, Ермаковское сельское поселение, д. Пенье [Скрыть карту](#)




Описание

Продам участок вблизи рыбинского водохранилища правильной формы. Участок в один гектар в собственности можно перевести в ИЖС рассмотрю варианты обмена на авто или гараж

№ 2477429066 · 8 марта в 02:00 · 419 просмотров (+0 сегодня) [Пожаловаться](#)

Вид объекта	Земельный участок
Кадастровый номер	35:22:0000000:1179
Сведения об основных характеристиках объекта	
Номер кадастрового квартала	35:22:0000000
Дата присвоения кадастрового номера	02.04.2012
Ранее присвоенный государственный учетный номер	Данные отсутствуют
Местоположение	Вологодская обл, р-н Череповецкий, с/с Ильинский
Площадь, м ²	40100, Уточненная площадь, погрешность 140.0
Категория земель, к которой отнесен земельный участок	Земли сельскохозяйственного назначения
Кадастровая стоимость, руб	30075
Кадастровые номера иных объектов недвижимости, в пределах которых расположен объект недвижимости	Данные отсутствуют
Виды разрешенного использования	Для сельскохозяйственных целей
Статус записи об объекте недвижимости	Сведения об объекте недвижимости имеют статус "актуальные"
Кадастровые номера расположенных в границах земельного участка объектов недвижимости	Данные отсутствуют
Сведения о кадастровом инженере	Князькина Ольга Александровна
Сведения о наличии земельного спора о местоположении границ земельных участков	Данные отсутствуют
Сведения о невозможности государственной регистрации перехода, прекращения, ограничения права на земельный участок из земель сельскохозяйственного назначения	Данные отсутствуют
Особые отметки	Граница земельного участка состоит из 2 контуров.
Получатель выписки	Бульчева Галина Александровна




Вид объекта	Земельный участок
Кадастровый номер	35:22:0000000:1179

Сведения о зарегистрированных правах

<p>Сведения о правах</p>	<p>Правообладатель (правообладатели): Бульнева Галина Александровна, 04.10.1960, Российской Федерации, СНИПС 068-171-655 81, Паспорт гражданина Российской Федерации 19 06 443468 выдан 07.05.2007 Отделением УФМС России по Вологодской области в Череповецком районе Вид, номер и дата государственной регистрации права: Собственность, 35-35-12/058/2012-417, 25.07.2012 Документы-основания: Информационное сообщение в газете "Сельская Новь" 5 11.02.2010, Свидетельство на право собственности на землю 260852 31.10.1994, Постановление администрации Череповецкого района Вологодской области 44 29.01.1993, Информационное сообщение в газете "Сельская Новь" 29 17.04.2008 Дата, номер и основание государственной регистрации перехода (прекращения) права: Право на недвижимость действующее Сведения об осуществлении государственной регистрации сделки, права без необходимого в силу закона согласия третьего лица, органа: Данные отсутствуют Заявленные в судебном порядке права требования: Данные отсутствуют Сведения о возражении в отношении зарегистрированного права: Данные отсутствуют Сведения о невозможности государственной регистрации без личного участия правообладателя или его законного представителя: Данные отсутствуют</p>
<p>Ограничение прав и обременение объекта недвижимости</p>	<p>Не зарегистрировано</p>

Сведения из Росреестра, представленные из ЕГРН для формирования документа, заверены электронной подписью Росреестра. Сам документ заверен электронной подписью Минцифры. Перешлите документ только с файлом подписи Минцифры в формате sig. Иначе он потеряет юридическую силу





САМОРЕГУЛИРУЕМАЯ ОРГАНИЗАЦИЯ

АССОЦИАЦИЯ

«МЕЖРЕГИОНАЛЬНЫЙ СОЮЗ ОЦЕНЩИКОВ»

Регистрационный № 0005 в ЕГР СРО от 11.12.2007 г.

СВИДЕТЕЛЬСТВО

«20» декабря 2022 г.
Дата регистрации в реестре

№ 1538
Регистрационный номер в реестре

Оценщик:

Шуховцев
Кирилл Вячеславович

ИНН 745309121244

является членом

Ассоциации «Межрегиональный союз оценщиков».

Имеет право на осуществление оценочной деятельности
на территории Российской Федерации в соответствии с Федеральным законом
«Об оценочной деятельности в Российской Федерации» №135-ФЗ от 29.07.1998г.

Срок действия свидетельства по «31» декабря 2024 года.

Президент Ассоциации «МСО»



Т.В. Годенко

ПОЛИС N 231900-035-000025
ОБЯЗАТЕЛЬНОГО СТРАХОВАНИЯ ОТВЕТСТВЕННОСТИ ОЦЕНЩИКА

Страхователь: Шуховцев Кирилл Вячеславович
Адрес: 454000, г. Челябинск, ул. Западная, д. 49
Паспорт: 7512 № 064690
Выдан: Отделом УФМС России по Челябинской области в Центральном р-не г. Челябинска, дата выдачи: 07.06.2012 г., код подразделения: 740-058

Диплом о профессиональной переподготовке № 743100168174
Дата выдачи: 30.04.2020 г.
Выдан (к/м): ФГБОУ ВО «ЧелГУ»

Объектом страхования по договору обязательного страхования ответственности оценщика при осуществлении оценочной деятельности являются имущественные интересы, связанные с риском ответственности оценщика по обязательствам, возникающим вследствие причинения ущерба заказчику, заключившему договор на проведение оценки, и (или) третьим лицам.

Страховым случаем по договору обязательного страхования ответственности оценщиков является установленный вступившим в законную силу решением арбитражного суда или признанный страховщиком факт причинения ущерба заказчику и/или третьим лицам действиями (бездействием) оценщика в результате нарушения требований федеральных стандартов оценки, стандартов и правил оценочной деятельности, установленных саморегулируемой организацией оценщиков, членом которой являлся оценщик на момент причинения ущерба.

Выгодоприобретатели: заказчик по договору на проведение оценки и/или третьи лица, которым причинен ущерб Страхователем при осуществлении последним оценочной деятельности.

Страховая сумма, руб.	Страховой тариф, %	Страховая премия, руб.
5 000 000,00	0,08	4 000,00

Порядок и сроки уплаты страховой премии: единовременно, в течение 3 банковских дней с момента подписания договора.

Форма уплаты страховой премии: путем перечисления денежных средств на р/счет.

Настоящий Полис удостоверяет факт заключения договора N 231900-035-000025 от 22.11.2023 г. обязательного страхования ответственности оценщика.

Настоящий Полис действует с 01 декабря 2023г. по 30 ноября 2024г.

Настоящий Полис страхования вступает в силу в 00 часов дня, следующего за днем поступления страховой премии в полном размере на расчетный счет Страховщика.

Неотъемлемой частью настоящего Полиса является:

Договор N 231900-035-000025 от 22.11.2023 г. обязательного страхования ответственности оценщика.

СТРАХОВЩИК:	СТРАХОВАТЕЛЬ:
 /А.Р. Мамедова/	 /К.В. Шуховцев/

Дата выдачи Полиса: 22 ноября 2023 г.

**КВАЛИФИКАЦИОННЫЙ АТТЕСТАТ
В ОБЛАСТИ ОЦЕНОЧНОЙ ДЕЯТЕЛЬНОСТИ**

№ 034548-1

« 11 » ноября 2022 г.


Настоящий квалификационный аттестат в области оценочной деятельности по направлению оценочной деятельности

«Оценка недвижимости»

выдан **Шуховцеву Кириллу Вячеславовичу**

на основании решения федерального бюджетного учреждения
«Федеральный ресурсный центр»

от « 11 » ноября 2022 г. № 276

Директор  А.С. Бункин

Квалификационный аттестат выдается на три года и действует
до « 11 » ноября 2025 г.

МИНОБРНАУКИ РОССИИ

Федеральное государственное бюджетное
образовательное учреждение высшего образования
«Челябинский государственный университет»

ДИПЛОМ

О ПРОФЕССИОНАЛЬНОЙ ПЕРЕПОДГОТОВКЕ

743100168174

Документ о квалификации

Регистрационный номер

6223

Города

Челябинск

Дата выдачи

08 октября 2020

Настоящий диплом свидетельствует о том, что

Шуховцев Кирилл Вячеславович

зрелее(а) профессиональную переподготовку в (на)

**Институте повышения квалификации и переподготовки кадров
по программе «Оценка стоимости предприятий (бизнеса)»
с 07 октября 2019 года по 30 апреля 2020 года**

Решением от

30 апреля 2020 года

диплом предоставляет право
на ведение профессиональной деятельности в сфере

оценки стоимости предприятий (бизнеса)



Председатель комиссии

Руководитель

Секретарь

ПОЛИС N 231900-035-000020
ОБЯЗАТЕЛЬНОГО СТРАХОВАНИЯ ОТВЕТСТВЕННОСТИ ЮРИДИЧЕСКОГО ЛИЦА,
ЗАКЛЮЧИВШЕГО С ЗАКАЗЧИКОМ ДОГОВОР НА ПРОВЕДЕНИЕ ОЦЕНКИ

Страхователь: ООО «Центр Судебной Экспертизы»
Адрес: г. Челябинск, ул. Яблочкина, д. 3, пом. 1, оф. 2
Банковские реквизиты:
ИНН 7447197991
КПП 745101001
ОКПО 30981700
р/счет 40702810938130000049 в Филiaal «Екатеринбургский» АО «Альфа-банк»
к/счет 30101810100000000964
БИК 046577964

Объектом страхования по договору обязательного страхования ответственности юридического лица, заключившего с заказчиком договор на проведение оценки, являются имущественные интересы, связанные с риском ответственности за нарушение договора на проведение оценки и за причинение вреда имуществу третьих лиц в результате нарушения Закона, федеральных стандартов оценки, иных нормативных правовых актов Российской Федерации в области оценочной деятельности, стандартов и правил оценочной деятельности.

Страховым случаем по договору обязательного страхования ответственности юридического лица, заключившего с заказчиком договор на проведение оценки, является установленный вступившим в законную силу решением арбитражного суда или признанный страховщиком факт причинения юридическим лицом, заключившим с заказчиком договор на проведение оценки, вреда заказчику в результате нарушения договора на проведение оценки или имуществу третьих лиц в результате нарушения Закона, федеральных стандартов оценки, иных нормативных правовых актов Российской Федерации в области оценочной деятельности, стандартов и правил оценочной деятельности.

Выгодоприобретатели: заказчик по договору на проведение оценки и/или третья лица, которым причинен ущерб Страхователем при осуществлении последним оценочной деятельности.

Страховая сумма, руб.	Страховой тариф, %	Страховая премия, руб.
50 000 000,00	0,056	28 000,00

Порядок и сроки уплаты страховой премии: одновременно, в течение 3 банковских дней с момента подписания договора.

Форма уплаты страховой премии: путем перечисления денежных средств на р/счет.

Настоящий Полис удостоверяет факт заключения договора N 231900-035-000020 от «12» сентября 2023 г. обязательного страхования ответственности юридического лица, заключившего с заказчиком договор на проведение оценки.

Настоящий Полис действует с «29» сентября 2023 г. по «28» сентября 2024 г.
Настоящий Полис страхования вступает в силу в 00 часов дня, следующего за днем поступления страховой премии в полном размере на расчетный счет Страховщика.

Неотъемлемой частью настоящего Полиса является:
Договор N 231900-035-000020 от «12» сентября 2023 г. обязательного страхования ответственности юридического лица, заключившего с заказчиком договор на проведение оценки.

СТРАХОВЩИК:	СТРАХОВАТЕЛЬ:
 /А.Р. Мамедова/ М.П.	 /К.В. Шуховцев/ М.П.

Исходный полис. «12» сентября 2023 г.